

APERÇU

Nombre total de PDI

289 591

Comparaison avec
06 septembre 2019
+0,2%*

Localisation

13 régions

38 provinces

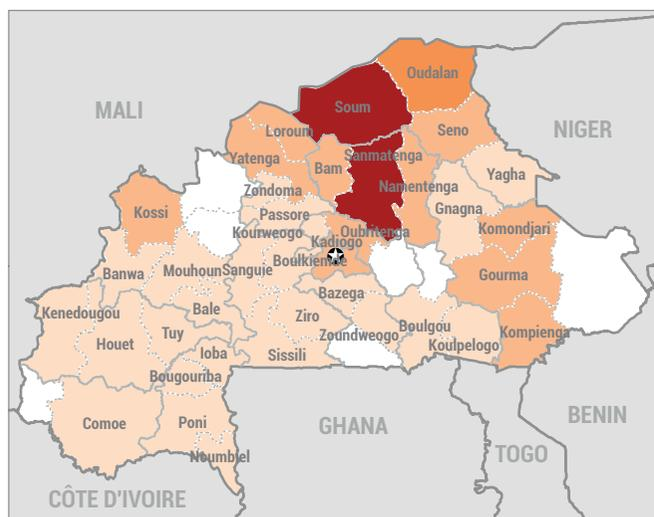
107 communes

*L'augmentation des chiffres de déplacement résulte en grande partie de l'amélioration du processus d'enregistrement ayant permis d'enrôler plusieurs personnes déjà en situation de déplacement.

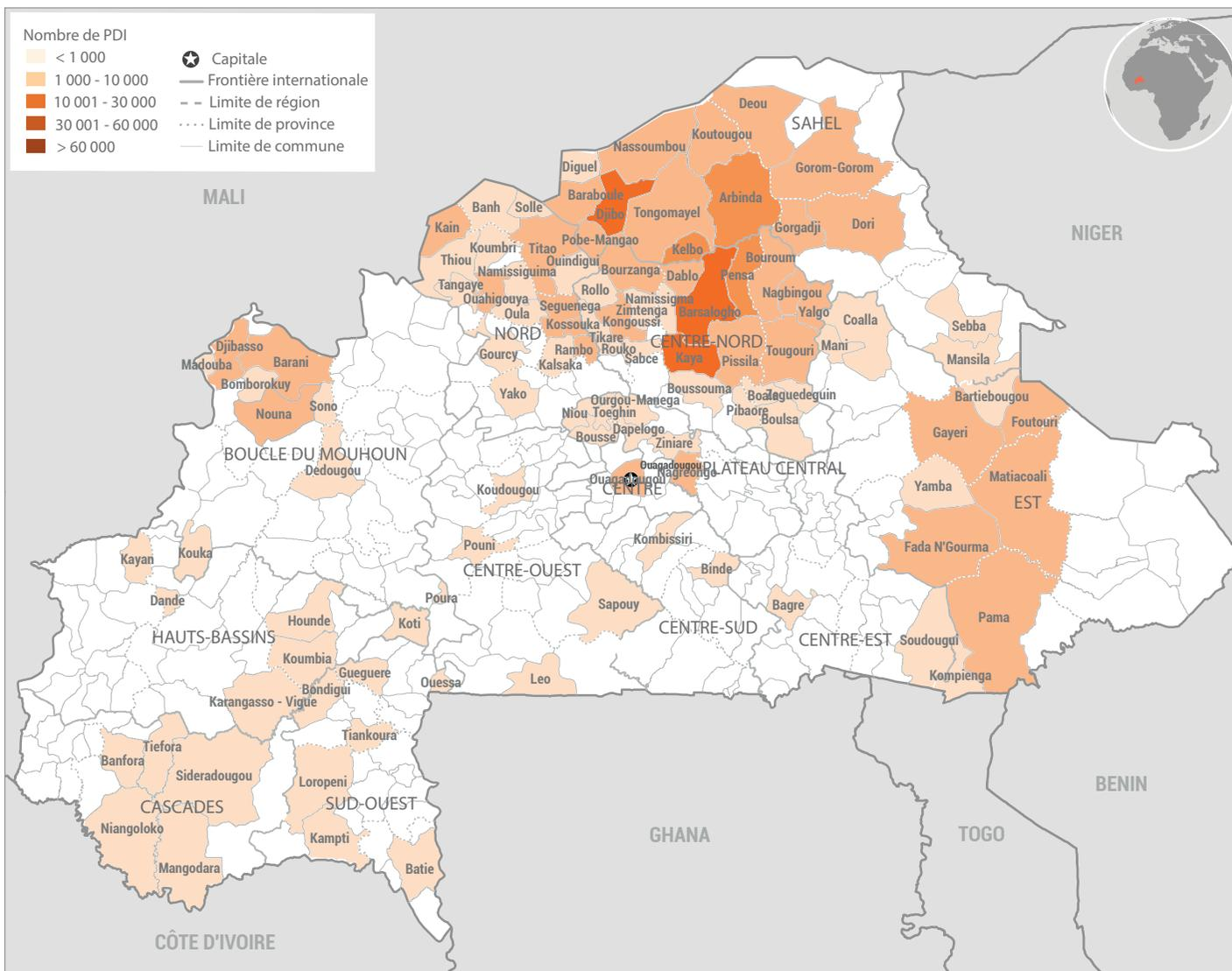
Evolution de la situation des PDI



PDI par province



PDI par commune

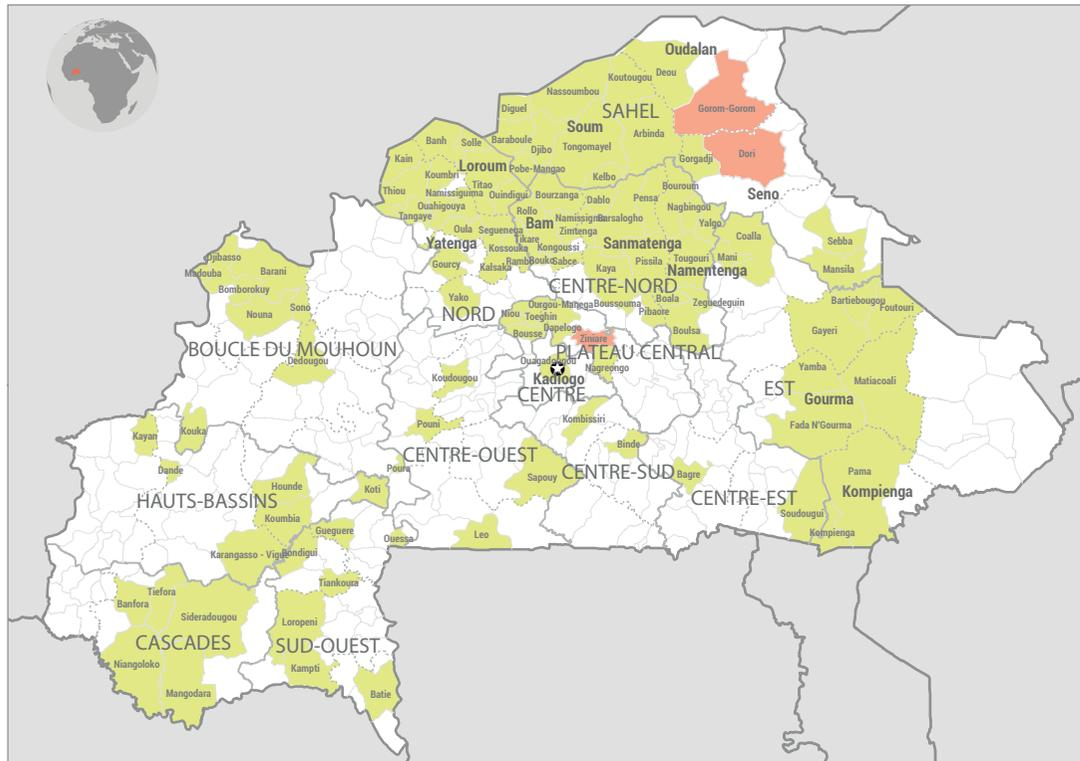


ANALYSE DE LA TENDANCE DES DÉPLACEMENTS

Evolution par rapport à l'aperçu précédent - par province



Evolution par rapport à l'aperçu précédent - par commune



Région	Province	06 sept. 2019	23 sept. 2019	Tendance
Boucle du Mouhoun	Bale	93	93	0 →
	Banwa	41	41	0 →
	Mouhoun	11	11	0 →
	Kossi	8432	8432	0 →
Cascades	Comoe	268	268	0 →
Centre	Kadiogo	1051	1051	0 →
Centre-Est	Koumpelogo	129	129	0 →
	Boulgou	16	16	0 →
Centre-Nord	Bam	5462	5462	0 →
	Namentenga	9860	9860	0 →
	Sanmatenga	104201	104476	0 →
Centre-Ouest	Boulkiemde	68	68	0 →
	Sanguie	113	113	0 →
	Sissili	317	317	0 →
	Ziro	138	138	0 →
Centre-Sud	Bazega	14	14	0 →
	Zoundweogo	87	87	0 →
Est	Gourma	4649	4649	0 →
	Kompienga	1578	1578	0 →
	Gnagna	172	172	0 →
	Komondjari	3894	3894	0 →
Hauts-Bassins	Houet	264	264	0 →
	Kenedougou	28	28	0 →
	Tuy	266	266	0 →
Nord	Loroum	5405	5405	0 →
	Yatenga	8905	8905	0 →
	Passore	33	33	0 →
	Zoundoma	13	13	0 →
Plateau Central	Kourweogo	241	241	0 →
	Oubritenga	2332	2357	1 ↑
Sahel	Oudalan	17883	18072	1 ↑
	Séno	7973	8356	5 ↑
	Soum	103938	103938	0 →
	Yagha	559	559	0 →
Sud-Ouest	Bougouriba	102	102	0 →
	Ioba	63	63	0 →
	Noumbiel	12	12	0 →
	Poni	108	108	0 →
TOTAL		288 994	289 591	+0,2 ↑

↑ Augmentation → Stagnation ↓ Diminution

Evolution par rapport à l'aperçu précédent - par commune

Région	Province	Commune	06 sept. 2019	23 sept. 2019	Tendance	
Boucle du Mouhoun	Bale	Poura	93	93	0 →	
		Banwa	41	41	0 →	
		Mouhoun	11	11	0 →	
		Kossi	2000	2000	0 →	
		Barani	2000	2000	0 →	
		Bomborokuy	923	923	0 →	
		Djibasso	2897	2897	0 →	
		Madouba	112	112	0 →	
Cascades	Comoe	Sono	500	500	0 →	
		Banfora	95	95	0 →	
		Mangodara	28	28	0 →	
		Niangoloko	35	35	0 →	
		Sideradougou	40	40	0 →	
Centre	Kadiogo	Tiefora	70	70	0 →	
		Ouagadougou	1051	1051	0 →	
Centre-Est	Koulpelogo	Soudougou	129	129	0 →	
		Boulgou	16	16	0 →	
Centre-Nord	Bam	Bagre	1352	1352	0 →	
		Kongoussi	2030	2030	0 →	
		Rollo	589	589	0 →	
		Sabché	419	419	0 →	
		Tikaré	798	798	0 →	
		Zimtanga	131	131	0 →	
		Rouko	143	143	0 →	
		Namentenga	Bouroum	4954	4954	0 →
		Bousla	55	55	0 →	
		Nagbingou	1229	1229	0 →	
	Namentenga	Tougouri	1920	1920	0 →	
		Yalgo	1404	1404	0 →	
		Boala	186	186	0 →	
		Zeguedeguin	112	112	0 →	
	Sanmatenga	Barsalogo	50631	50631	0 →	
		Dablo	7750	7750	0 →	
		Kaya	31967	31967	0 →	
		Namissigma	283	283	0 →	
		Pensa	10315	10315	0 →	
		Pissila	3351	3351	0 →	
Boussouma		169	169	0 →		
Pibaore		10	10	0 →		
Centre-Ouest	Boulkiemde	Koudougou	68	68	0 →	
		Sanguie	113	113	0 →	
		Sissili	317	317	0 →	
		Ziro	138	138	0 →	
Centre-Sud	Bazega	Kombissiri	14	14	0 →	
		Zoundweogo	87	87	0 →	
Est	Gourma	Fada N'Gourma	1541	1541	0 →	
		Matiacoali	2962	2962	0 →	
		Yamba	146	146	0 →	
	Kompienga	Pama	1030	1030	0 →	
		Kompienga	548	548	0 →	
	Gnagna	Coalla	132	132	0 →	
		Mani	40	40	0 →	
	Komondjari	Bartiebougou	270	270	0 →	
		Foutouri	1710	1710	0 →	
	Hauts-Bassins	Houet	Gayeri	1914	1914	0 →
Dande			124	124	0 →	
Karangasso - Vigue			140	140	0 →	
Kenedougou			28	28	0 →	
Tuy			119	119	0 →	
Nord	Loroum	Koti	57	57	0 →	
		Koumbia	90	90	0 →	
		Banh	721	721	0 →	
		Sollé	700	700	0 →	
		Titao	3857	3857	0 →	
	Yatenga	Quindigui	127	127	0 →	
		Kain	2122	2122	0 →	
		Kalsaka	156	156	0 →	
		Ouahigouya	1654	1654	0 →	
		Rambo	1004	1004	0 →	
Plateau Central	Thiou	Namissiguima	8	8	0 →	
		Kossouka	1235	1235	0 →	
		Koumbri	123	123	0 →	
		Oula	247	247	0 →	
		Seguenega	1706	1706	0 →	
	Passore	Tangaye	112	112	0 →	
		Yako	33	33	0 →	
		Zondoma	13	13	0 →	
		Kourweogo	112	112	0 →	
		Niou	3	3	0 →	
Oubritenga	Toeghin	126	126	0 →		
	Ziniare	62	87	40 ↑		
	Nagreongo	2157	2157	0 →		
	Ourgou-Manega	41	41	0 →		
	Dapelogo	72	72	0 →		
Sahel	Oudalan	Déou	9421	9421	0 →	
		Gorom-Gorom	8462	8651	2 ↑	
	Séno	Dori	5473	5856	7 ↑	
		Gorgadji	2500	2500	0 →	
	Soum	Arbinda	16683	16683	0 →	

Région	Province	Commune	06 sept. 2019	23 sept. 2019	Tendance		
Sahel	Soum	Baraboulé	5 695	5 695	0 →		
		Diguel	695	695	0 →		
		Djibo	48 235	48 235	0 →		
		Kelbo	13 111	13 111	0 →		
		Koutougou	3 237	3 237	0 →		
		Nassoumbou	9 142	9 142	0 →		
		Pobé-Mangao	1 406	1 406	0 →		
		Tongonmayel	5 734	5 734	0 →		
		Yagha	Mansila	166	166	0 →	
			Sebba	393	393	0 →	
		Sud-Ouest	Bougouriba	Bondigui	67	67	0 →
				Tiankoura	35	35	0 →
				Ouessa	63	63	0 →
Noumbiel	12			12	0 →		
Poni	47			47	0 →		
Guéguéré	17			17	0 →		
TOTAL			288 994	289 591	+0,2 ↑		

↑ Augmentation → Stagnation ↓ Diminution